



السلطنة العربية السعودية  
SAUDI ARABIA 1:500,000

# حقل HAQIL

نقطة رقم NH 36 - SE  
SHEET NH 36 - SE

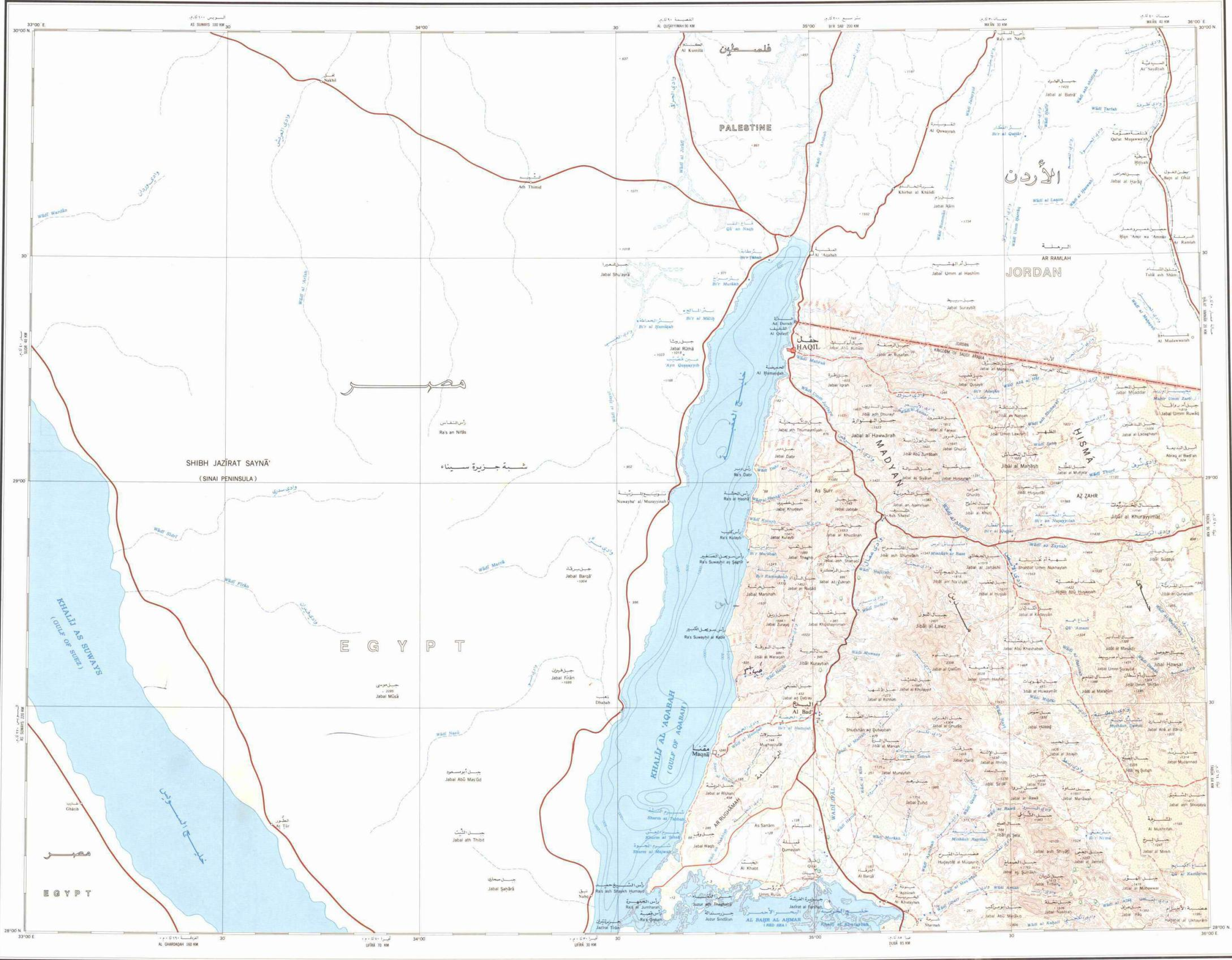
EDITION	1:500,000
SHEET	NH 36-SE
SERIES	1:500,000

## LEGEND مصطلحات الخارطة

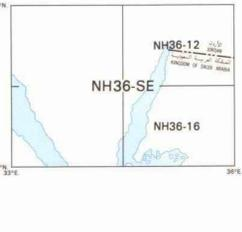
Build-up area	مناطق سكنية
Town	مدينة
Village	قرية
Buildings	مبان ومباني
Dual carriage road	طريق مزدوج
Main paved road	طريق رئيسي معبّد
Secondary paved road	طريق ثانوي معبّد
Road under construction	طريق تحت الإنشاء
Main track	طريق رئيسي غير معبّد
Secondary track	طريق ثانوي غير معبّد
Tunnel	جسر
Bridge	جسر
Railway	خط سكة حديد
Airport	مطار
Mining site	موقع تعدين
Power line	خط كهرباء
Oil or gas pipeline	خط أنابيب زيت أو غاز
Oil or gas well	بئر زيت أو غاز
Perennial stream	نهر دائم الجريان
Seasonal stream	نهر مؤقت الجريان
Water pipeline	خط أنابيب مياه
High water line	خط المياه العال
Perennial lake or pond	بحيرة أو بركة دائمة الجريان
Intermittent lake or pond	بحيرة أو بركة موسمية الجريان
Salt lake	بحيرة مالحة
Wells	عيون وآبار
Dam	سد
Harbour with piers and docks	ميناء بحري
Anchorage	مرسى
Cultivated areas	مناطق زراعية
Date plantations	مزارع نخيل
Scattered trees	شجر متفرقة
Contours	خطوط الارتفاع
Depression	منخفض
Escarpment	جرف أو منحدر
Foreshore flats	المناطق المنخفضة قرب الشاطئ
Depth covers in metres	مناطق الأعماق بالأمتار
Sand	رمال
Sand dunes	كثبان رملية
Spot height	نقطة ارتفاع
International boundaries	حد دولي

## GLOSSARY شرح المصطلحات

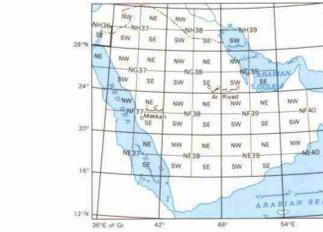
Abies	جبل صخري أو تلال رملية
Ayn	عين
Bay	خليج
Bir	بئر
Birkah	حوض
Harab	موقع
Hijr	حجر
Jib	جبل
Jib al-Jabal	جبل
Jib al-Mudhara	مضاريف
Murayyah	محافظة
Murayyah Pt. (Rim)	نقطة ارتفاع
Ras	رأس
Sabkhat	مستنقع
Sah	صحراء
Shah	شاه
Shah	شاه
Tah	تال
Wadi	وادي



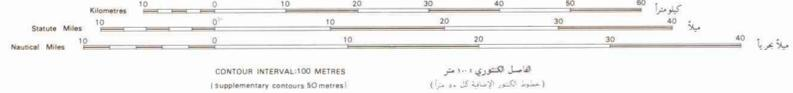
عناصير سلسلة 1:250,000 في هذه الوحدة  
DIAGRAM OF SERIES 1:250,000 IN THIS MAP



دليل الوحدات 1:500,000  
INDEX MAP OF 1:500,000 SHEETS



SCALE 1:500,000 مقياس الرسم 1:500,000



CONTOUR INTERVAL: 100 METRES  
Supplementary contours: 50 metres

مصادر الخارطة  
COMPILED FROM



المقطع والمعلومات الأساسية  
PROJECTION AND BASIC DATA

Universal Transverse Mercator Projection (U.T.M.)  
International Standard  
Horizontal datum  
National Geodetic Net (Ayn al 'Abd 1970)  
Vertical datum  
Mean Sea Level (Jeddah 1969)  
First edition 1984  
Map Produced by ASD

الإنتاج وحقوق الطبع  
PRODUCTION AND COPYRIGHT



السلطنة العربية السعودية  
KINGDOM OF SAUDI ARABIA  
Ministry of Petroleum & Mineral Resources  
Aerial Survey Department (A.S.D.)  
Ar Riyadh

SERIES.....1:500,000 L  
SHEET.....NH36-SE  
EDITION.....1-SA-ASD

سلسلة.....1:500,000 L  
ورقة.....NH36-SE  
طبعة.....1-سا-اسد

الإحداثيات الجغرافية لعام 1984  
الإحداثيات الجغرافية لعام 1984  
الإحداثيات الجغرافية لعام 1984

تدقيق: أ. د. محمد بن عبد العزيز  
إدارة المساحة الجوية وزارة البترول والثروة المعدنية  
إدارة المساحة الجوية وزارة البترول والثروة المعدنية

إدارة المساحة الجوية  
وزارة البترول والثروة المعدنية  
إدارة المساحة الجوية